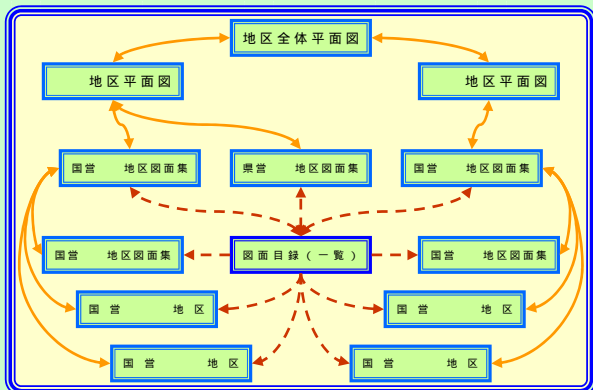


管理図書閲覧システム

事業所で作成された図面や台帳等の各種資料を電子化し、『いつでも、どこでも、誰でも』調べたい図面や資料の検索・閲覧ができるシステムです。基礎データは、Acrobat Reader(無料)を用いて誰でも利用できるように、PDF形式に変換し、また、検索用のデータ形式は、拡張性(ネット対応)も考慮しXML形式としている。

閲覧資料の構成(例)



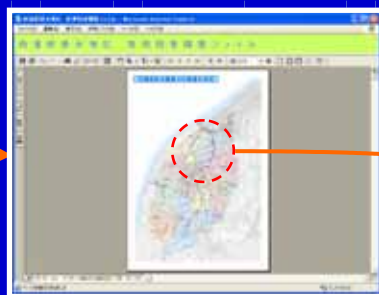
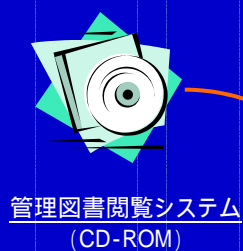
本例では、
土木図面
施設機械図面
工事基本台帳
土地改良施設整理台帳

を取り込んでいるが、調査資料や業務報告書など、必要に応じて取り込むことができる。

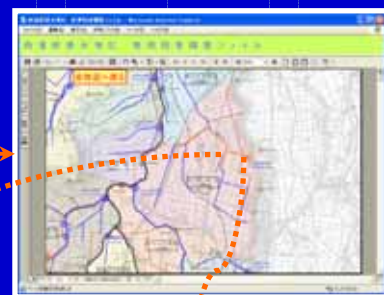
閲覧システムの利用手順

CD-ROMをドライブへ入れると、ブラウザ上にPDFで作成された地区全体平面図が表示され、閲覧したい地域を選択すると拡大平面図が表示される。その平面図上で施設等(水路など)の位置を選択すると、周辺の平面図(PDF)が表示され、この平面図上から構造図、用地図、工事基本台帳等呼び出し閲覧できる。

また、図面目録等(地区名、施設名称、図面名称・・・等)の一覧内容を検索することにより、目的の図面を検索・閲覧することができる。



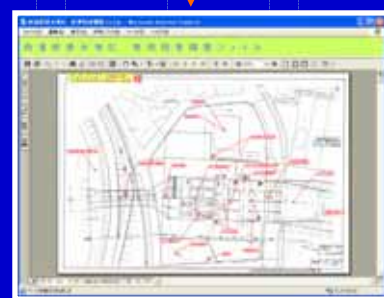
地区全体平面図 (PDF)



地区平面図 (PDF)



排水路平面図 (PDF)



排水機場平面図 (PDF)



工事基本台帳 (PDF)



地区図面一覧 (目録)

検索条件の設定

【クイック検索】
☒ AND検索 ☐ OR検索 ☐ NOT検索 (AND、OR)
※必ず【検索】ボタンを押してください。(Enter不可)
検索の条件で検索する場合は、条件の欄を手動スペースで区切ってください。

検索文字列、検索条件(AND・OR・NOT)を決め[検索]ボタンを選択します。